


Relevé d'inventaire

Fiche: 1  
H.Marc

Identification de rivière et segment

Nom



No

Segment

19

Localisation

Carte

Longueur

375 m

Largeur moy.

10 m

Altitude

DÉNIVELLATION >20M

Caractéristiques

Berge

Substrat

Végétation

ARBRES

Lit

Substrat

Végétation

BLOCS

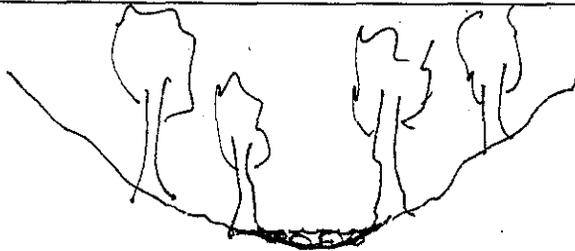
Écoulement de l'eau

Profondeur 50 cm

Vitesse

CASCADES (PARFO  
CHUTES DE PIERES DE  
# 5732

Croquis



Photos: # 5719 - 5720 - 5721 - 5722 - 5723 - 5724 - 5725 - 5726  
5727 - 5728 - 5729 - 5730 - 5731 - 5732 - 5733.

Notes:

(1) AUCUNE PRÉSENCE DE FOSSES SUR L'ENSEMBLE  
DU SEGMENT.



Photo 5719



Photo 5720



Photo 5721



Photo 5722




Photo 5723



Photo 5724



Photo 5725




Photo 5726



Photo 5727



Photo 5728



Photo 5729



Photo 5730




Photo 5731



Photo 5732




Photo 5733